राजस्थान सरकार नगर विकास न्यास, बीकानेर

क्रमांकः BIK/2023-24/BPAS/3736

विषयः 0,JAI NAYARAN VYAS COLONY ROAD (आवेदित भूखण्ड का विवरण) के भवन मानचित्र स्वीकृति के संबंध में।

प्रसंगः आपका आवेदन पत्र BIK/2023-24/BPAS/3736 (Application ID)

श्री / श्रीमती PARTNER SURESH DAFTARI फर्म का नाम SHREE DHARA REALTORS निवासी GANGASHAHAR BIKANER

क. सैटबैक (मीटर)

भूमि उपयोग का प्रयोजनः MIXED USE (COMMERCIAL CUM RESIDENTIAL- TYPE DESIGN)

सामनेः 12.19

पाश्व-1: 9.29

पाश्व-2: 9.29

पीछे: 9.14

निर्माण वैधता तिथिः 07/02/2027

उपरोक्त विषय अन्तर्गत लेख है कि आपके द्वारा भवन मानचि त्र अनुमोदन / निर्माण स्वीकृति हेतु प्रस्तुत भवन मानचि त्र ों के परीक्ष् ाण उपरान्त प्रस्तुत प्रस्ताव पर भवनमानचि त्र समिति की बैठक दिनांक 14/12/2023 में लिये निर्णय के क्रम में निम्न शर्तों के साथ भवन मानचित्रों स्वीकृत किये जाते हैं:—

1. भवन निर्माण अनुज्ञा की अवधि, लीजडीड में उल्लेखित अवधि या सात वर्ष या भवन निर्माण अनुज्ञा पत्र में अंकित निर्माण वैधता तिथि, जो भी कम हो देय होगी । राजस्थान, नगरीय क्षेत्र बीकानेर भवन विनियम, 2020 की धारा 15.1 के अनुसार अनुज्ञा प्राप्ति के दो वर्ष में भवन का निर्माण कार्य प्रारंभ करना होगा तथा उक्त धारा की अन्य शर्तों की पालना सुनिश्चित की जानी होगी।

2. भवन निर्माण स्वीकृत मानचित्र के अनुसार ही किया जाना होगा तथा किसी भी प्रकार का उल्लंघन नहीं किया जायेगा । यदि किसी प्रकार का उल्लंघन किया जाता है तो यह स्वीकृति स्वतः ही निरस्त मानी जायेगी।

3. भूखण्ड के स्वामी एवं मानिचत्र तैयार करने वाले तकनीकीविज्ञ का कर्तव्य होगा कि वो यह सुनिश्चित कर ले कि स्वीकृत मानिचत्र मास्टर प्लान / जोनल प्लान व भवन विनियमों के अनुरूप है। यदि कोई उल्लंघन न्यास की जानकारी में आया तो



Signature yalid

Digitally Signed by TAPON SONGRA Designation ARPAC

दिनांकः 08/02/2024

Date: 2024.02.08/20 11:32 IST

न्यास द्वारा भवन मानचित्रों की दी गयी अनुज्ञा को रद्द करने का अधिकार न्यास को होगा तथा न्यास से प्रार्थी को किसी भी प्रकार की क्षतिपूर्ति प्राप्त करने का हक नहीं होगा।

4. राजस्थान, नगरीय क्षेत्र बीकानेर भवन विनियम, 2020 की धारा 15.2 के अनुसार भवन निर्माण प्रारम्भ करते समय एक सूचना पट्ट मौके पर लगाया जायेगा जिसमें सचिव / उप नगर नियोजक , सम्बन्धित जोन व प्रवर्तन अधिकारी के टेलीफोन नम्बर इत्यादि अंकित किये जाने होंगे व अनुमोदित मानचित्र की सूचना व अनुमोदन शर्ते अंकित की जायेगी । निर्माण के दौरान अनुमोदित मानचित्र की एक प्रति आवश्यक रूप से निर्माणकर्ता द्वारा मौके पर रखी जायेंगी ।

5. भवन निर्माण कार्य प्रारम्भ करने से पूर्व अधोहस्ताक्षरकर्ता एवं सचिव, नगर विकास न्यास , बीकानेर को निर्धारित प्रपत्र में सूचना प्रस्तुत करनी होगी।

6. राजस्थान, नगरीय क्षेत्र बीकानेर भवन विनियम, 2020 की धारा 15.5 के अनुसार भवन विनियम की अपेक्षाओं के अनुरूप भवन निर्माण करने की जिम्मेदारी भवन निर्माण अनुज्ञाधारी की होगी।

7. उक्त स्वीकृति के कारण यदि बीकानेर नगर विकास न्यास को किसी न्यायालय, सक्षम अधिकारी अथवा संबंधित अधिनियम के तहत नियुक्त अधिकारी के समक्ष किसी कार्यवाही में कोई भी खर्च, नुकसान, मुआवजा देना पड़े या देने योग्य हो तो प्रार्थी उनकी इस क्षिति को पूर्ण करने के लिए बाध्य होगा।

8. स्वामी भवन के परिसर को स्वीकृत उपयोग के अनुसार ही उपयोग में लेगा ।

9. तकनिकीविज्ञ के निरीक्षण में स्वामी निर्माण कार्य करवायेगा जिसके संबंध में सूचना नगर विकास न्यास, बीकानेर को पूर्व में देनी होगी। यादि तकनिकीविज्ञ को बदला जाता है तो इसकी सूचना 48 घंटे के अन्दर यथोचित प्रमाण पत्र में नगर विकास न्यास, बीकानेर को देनी होगी।

10. राजस्थान, नगरीय क्षेत्र बीकानेर भवन विनियम, 2020 की अनुपालना में भवन में भूकम्परोधी प्रावधान रखा जाना सुनिश्चित किया जावें।

11. राजस्थान, नगरीय क्षेत्र बीकानेर भवन विनियम, 2020 की धारा 18.3 की अनुपालना में " गलत तथ्यों पर प्राप्त की गई अथवा तथ्यों को छुपाकर प्राप्त की गयी स्वीकृति स्वतः निरस्त मानी जायेगी एवं ऐसी निर्माण स्वीकृति प्राप्त करने के लिए



Signature yalid

Digitally Signed by TAPUN SONGRA Designation ARPA

Date: 2024.02.08 20 11:32 IST

आवेदनकर्ता को दोषी माना जायेगा।

12. प्रश्नगत प्रकरण किसी भी न्यायालय में यदि लंबित है तो उसकी समस्त जिम्मेदारी आवेदक की ही होगी। यदि मानचित्र

जारी होने के पश्चात यह अवगत हुआ कि किसी भी माननीय न्यायालय में प्रकरण लिम्बत है अथवा विपरीत निहित है तो

मानचित्र स्वतः ही निरस्त समझे जावेंगें।

13. अनुमोदित भवन मानचित्रों को भवन निर्माण शुरू किये जाने के समय भवन निर्माता द्वारा एक बोर्ड पर संपूर्ण ब्यौरा सहित

जो पठनीय हो, को ऐसे स्थल पर (मुख्य सडक की और) लगाया जावें जिसमें सभी लोगों को निर्मित किये जाने वाले भवन के

अनुमोदन की पूर्ण जानकारी प्राप्त हो सके।

14. भवन निर्माण के समय निर्माण सामग्री के आसपास के भवनों के निवासकर्ताओं को किसी प्रकार की अस्विधा न हो, इस

हेत् भवन निर्माण के दौरान चारो और पर्दे लगवायें जायें।

15. अनुमोदित भवन मानचित्रो से अतिरिक्त निर्माण किसी भी सूरत में नहीं किया जायेगा । यदि प्रार्थी द्वारा बिना स्वीकृती

निर्माण किया जाता है, तो उसे ध्वस्त करने का अधिकार नगर विकास न्यास, बीकानेर को होगा।

16. राजस्थान, नगरीय क्षेत्र बीकानेर भवन विनियम, 2020 की धारा 18.4 के अनुसार सक्षम अधिकारी द्वारा दी गई भवन निर्माण

स्वीकृति को स्वामित्व का आधार नहीं माना जायेगा एवं विवादित भूमि पर दिये गये निर्माण स्वीकृति के लिये संबंधित निकाय

जिम्मेदार नहीं होगा, क्योंकि निर्माण स्वीकृति केवल मात्र प्रश्नगत भूमि पर क्या निर्माण किया जा सकता है अथवा अनुज्ञेय है

यही दर्शाता है।

17. उपरोक्त वर्णित शर्तों एवं राजस्थान, नगरीय क्षेत्र बीकानेर भवन विनियम, 2020 के अनुसार अन्य सभी सम्बन्धित शर्तो की

पालना सुनिश्चित किया जाना होगा, उक्त की पालना नहीं होने पर भवन अनुज्ञा रद्द मानी जायेगी।

18. प्रकरण में प्रार्थी द्वारा जमा करवाई गयी लेबर सेस में निर्माण के समय यदि अतिरिक्त लेबर सेस राशि वांछित होती

है, तो अतिरिक्त लेबर सेस राशि श्रम विभाग में जमा करवाने की जिम्मेदारी प्रार्थी की होगी।

19. बेसमेन्ट से संबंधित राजस्थान, नगरीय क्षेत्र बीकानेर भवन विनियम, 2020 के समस्त प्रावधानों की पालना की जानी होगी।

20. बेसमेन्ट का उपयोग राजस्थान, नगरीय क्षेत्र बीकानेर भवन विनियम, 2020 के प्रावधानानुसार अनुज्ञेय उपयोग मे ही लिया



Signature yalid

Digitally Signed by TAPUN SONGRA Designation APAC

Date: 2024.02.08/20 11:32 IST

जा सकेगा।

21. कार्यालय वरिष्ठ नगर नियोजक बीकानेर पत्रांक 1190 दिनांक 06.11.2023 में वर्णित समस्त शर्तो की पालना की जानी

अनिवार्य होगी।

22. भवन की उंचाई 24 मीटर से अधिक प्रस्तावित होने के कारण बहुमंजिला भवन में अग्नि-शमन प्रावधान एन.बी.सी. एवं

राज्य सरकार द्वारा जारी दिशा निर्देशो के अनुसार रखे जाने अनिवार्य होगें।

23. फायर सेफ्टी हेतु विभागीय आदेश क्रमांक प.11(9) नविवि / 2020 पार्ट दिनांक 14.09.2023 की पालना की जानी अनिवार्य

होगी। इसकी समस्त जिम्मेदारी विकासकर्ता की होगी।

24. भूखण्ड मे स्थित सड़को की चौड़ाई जारी पट्टा विलेख अनुसार कायम की जानी अनिवार्य होगी।

25. आवेदित भूखण्ड हेतु न्यास द्वारा जारी पट्टा विलेख मे उल्लेखित शर्तो की पालना की जानी अनिवार्य होगी।

26. बेसमेंट को राजस्थान भवन विनियम 2020 में बेसमेंट हेत् अनुज्ञेय उपयोगो के ही काम में लिया जाना अनिवार्य होगा।

27. राजस्थान भवन विनियम 2020 के प्रावधानानुसार यथा सौर ऊर्जा, जलापूर्ति, जल-मल निकासी, विधुत सेवाए इत्यादि का

प्रावधान करना आवश्यक होगा।

28. निकासी के सभी बिन्दु यथा बरामदो, दरवाजो, सीढियाँ, सिढी का तल्ला व चढाई व खुर्रा, (ढलान) आदि की चौड़ाई व

दुरी राष्ट्रीय भवन निर्माण संहिता के प्रावधानों के अनुसार किये जाने अनिवार्य होगे।

29. कुल आवश्यक पार्किंग का न्युनतम 10 प्रतिशत ई.वी चार्जिग फेसिलिटी हेतु आरक्षित किया जाना आवश्यक होगा।

30. अनुमोदित मानचित्र मे संशोधन कर दर्शित मैकेनिकल पार्किंग हटा दी गई है।

31. प्रस्तावित भवन में राजस्थान भवन विनियम 2020 में विशेष योग्यजनो के लिए निर्धारित विशेष सुविधाओ व भवन विनियम

में निर्धारित अन्य समस्त मापदण्डो की पालना की जानी अनिवार्य होगी।

32. राज्य सरकार द्वारा भूमिगत जल के स्तर को बढाने के लिए वर्षा जल संग्रहण संरचना हेतु भूखण्ड के क्षेत्रफल अनुसार

भवन विनियमो पर प्रावधानो के अनुपालना में वर्षा जल संग्रहण संरचना का निर्माण किया जाना अनिवार्य होगा।

33. भवन विनियम के प्रावधानानुसार पार्किंग का प्रावधान किया जाना अनिवार्य होगा।

34. भवन विनियम के प्रावधान अनुसार वृक्षारोपण का प्रावधान किया जाना अनिवार्य होगा।

35. भवन का निर्माण एवं स्ट्रक्चर डिजाईन वास्तुविद / सिविल इंजिनियर के परिवेक्षण मे करवाया जाना होगा।



Signature yalid

Digitally Signed by TAPUN SONGRA Designation ARPA

Date: 2024.02.08/20 11:32 IST

36. डिजीटल हस्ताक्षरित मानचित्र मान्य नही है। संलग्न मानचित्र कार्यालय वरिष्ठ नगर नियाजक बीकानेर से अनुमोदित अनुसार निर्माण कार्य किया जाना अनिवार्य होगा।

37. भूखण्ड पर भवन निर्माण पूर्ण होने पर पूर्णताः प्रमाण पत्र एवं अधिवास प्रमाण पत्र प्राप्त किया जाना अनिवार्य होगा। प्रश्नगत भूखण्ड के निर्धारित सेटबेक छोड़ने के पश्चात् प्रस्तावित मानचित्र अनुसार बेसमेंट 1, बेसमेंट 2, एवं बेसमेंट 3+जी+7 तलों की निर्माण स्वीकृति जारी की जा रही है।

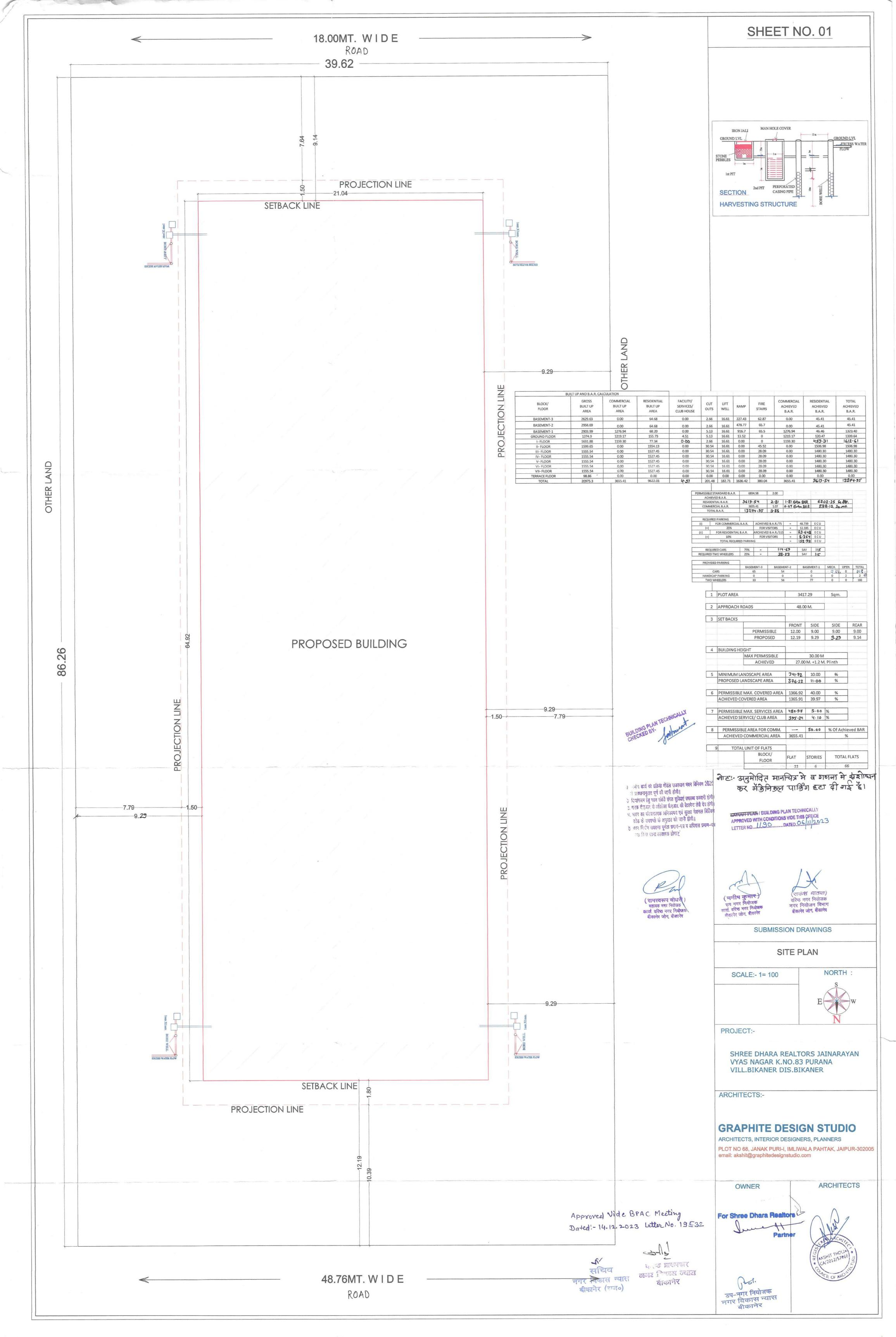
भवन मानचित्र अनुमोदन समिति की आज्ञा से सचिव,


नगर विकास न्यास, बीकानेर

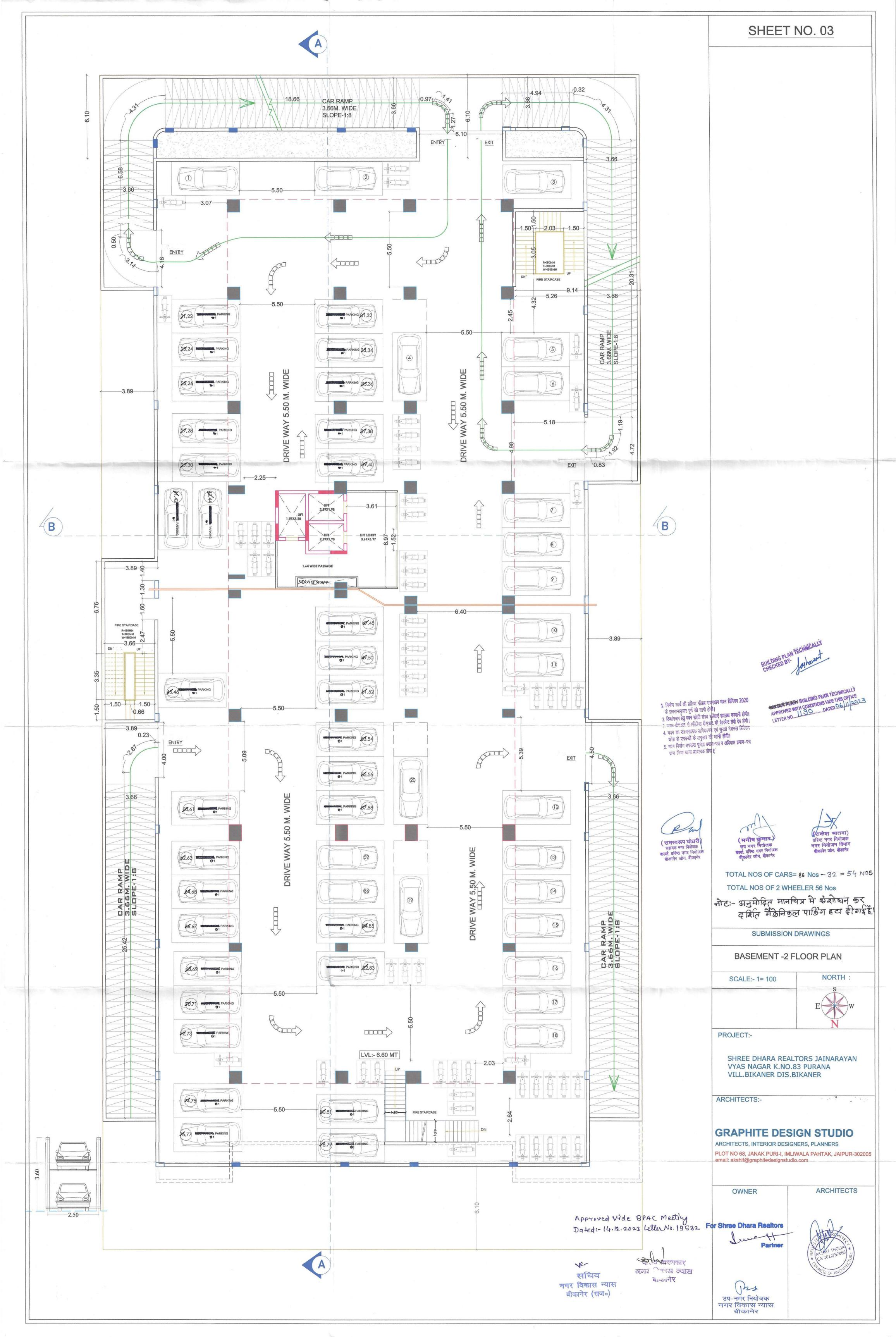


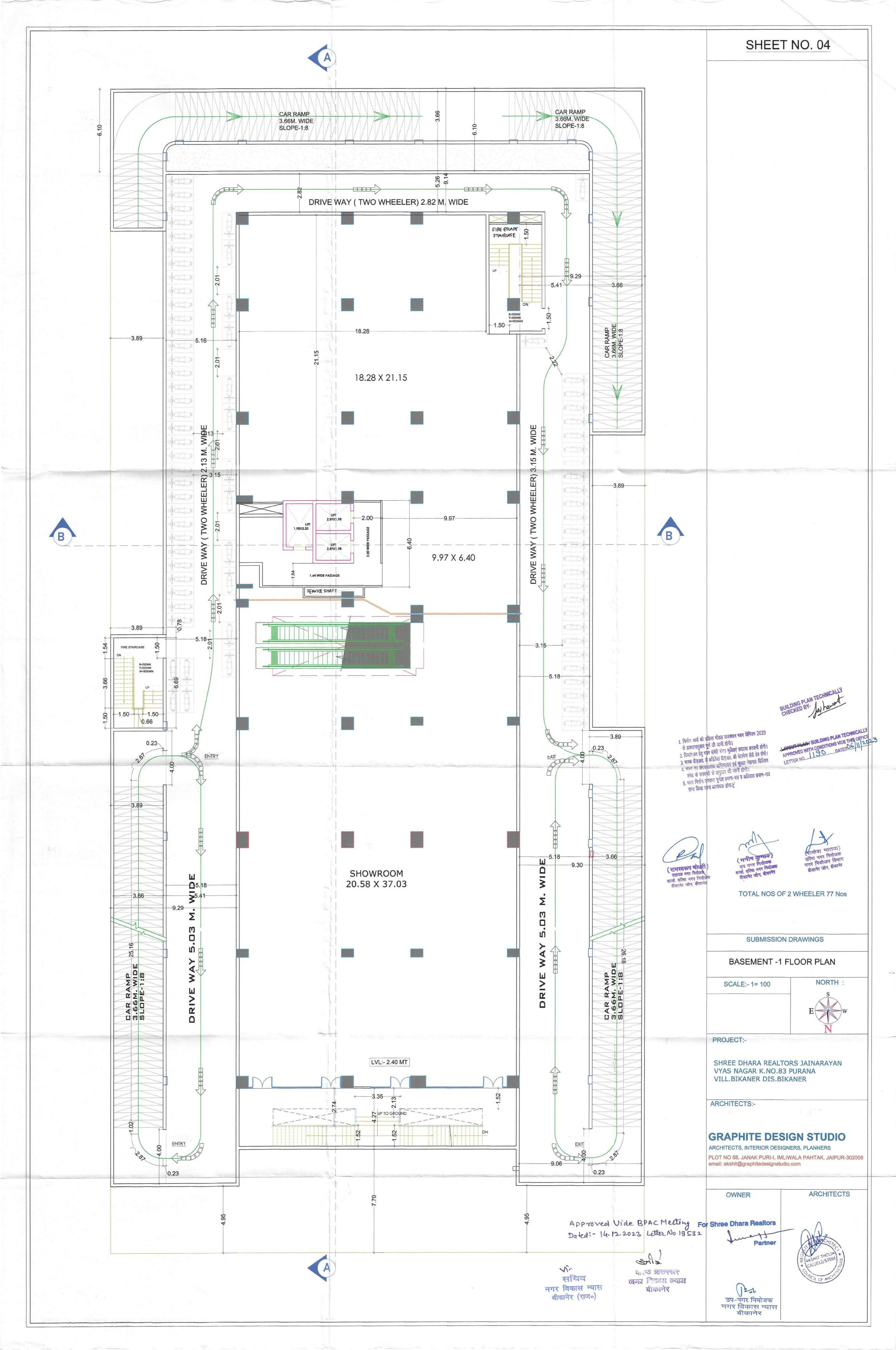
Signature valid

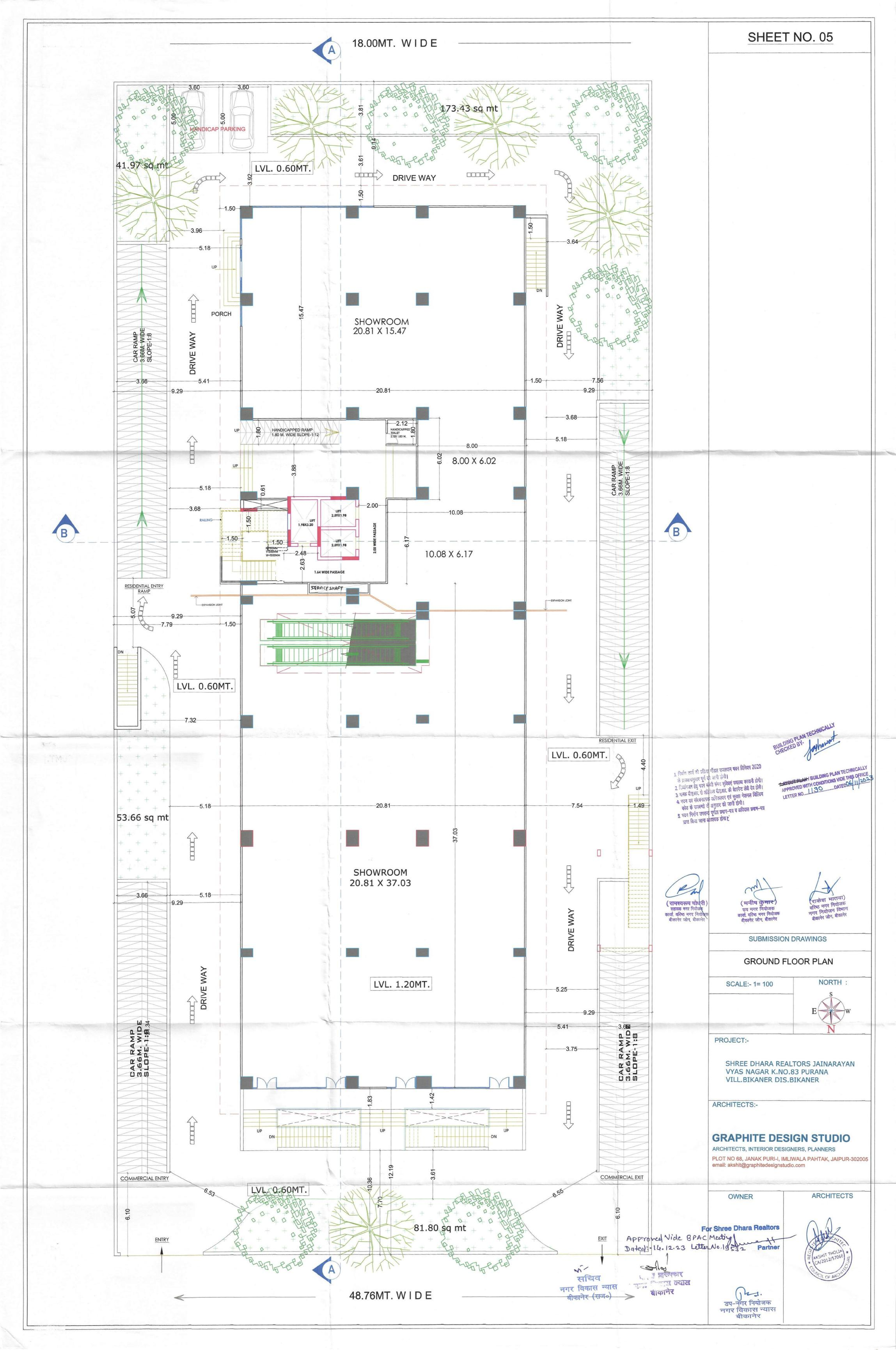
Digitally Signed by TAP JN SONGRA Designation (18PAC) Date: 2024.02.08.20 11:32 IST Reason: Approved Location: Rajasthan, IN

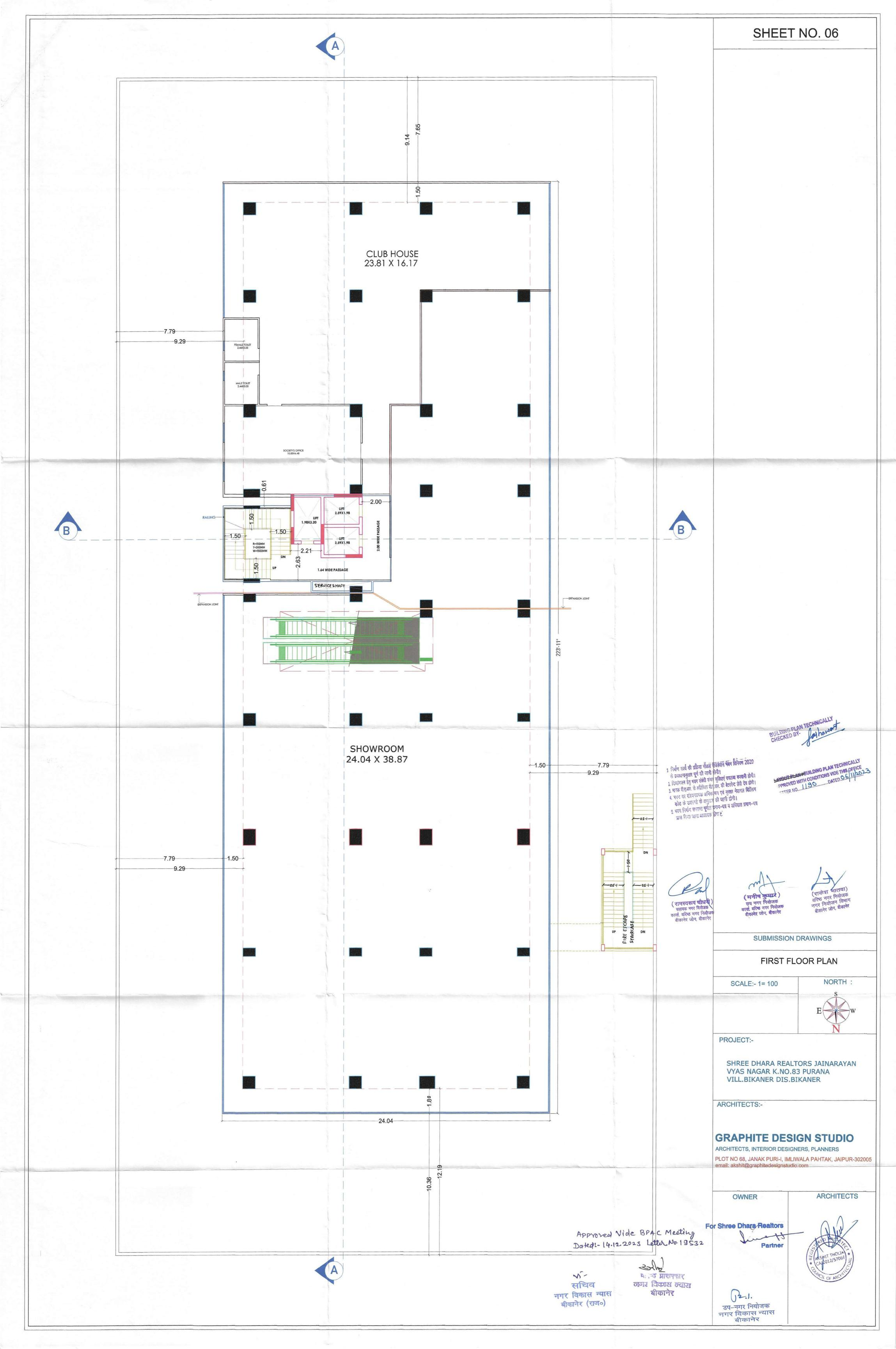


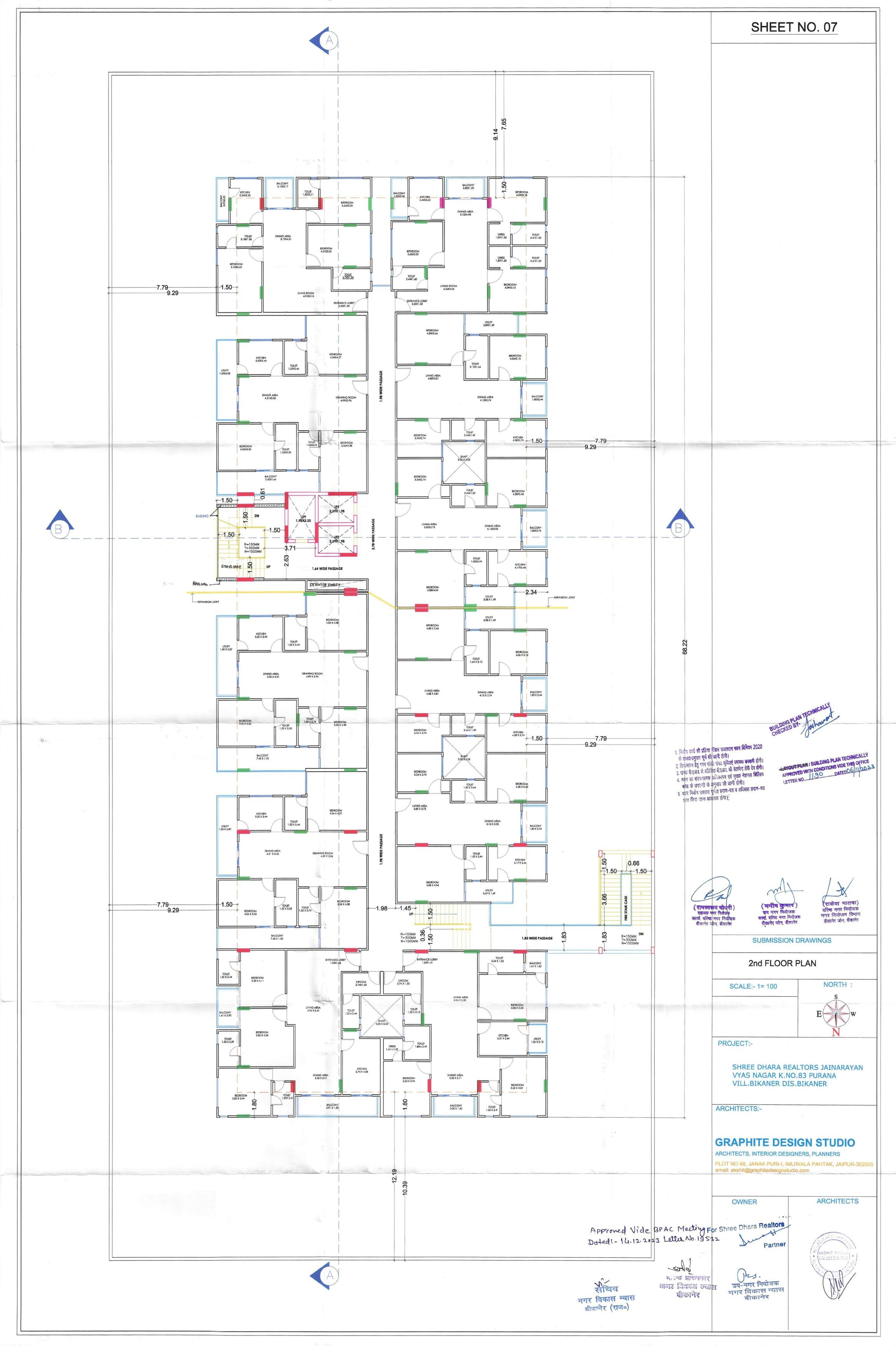


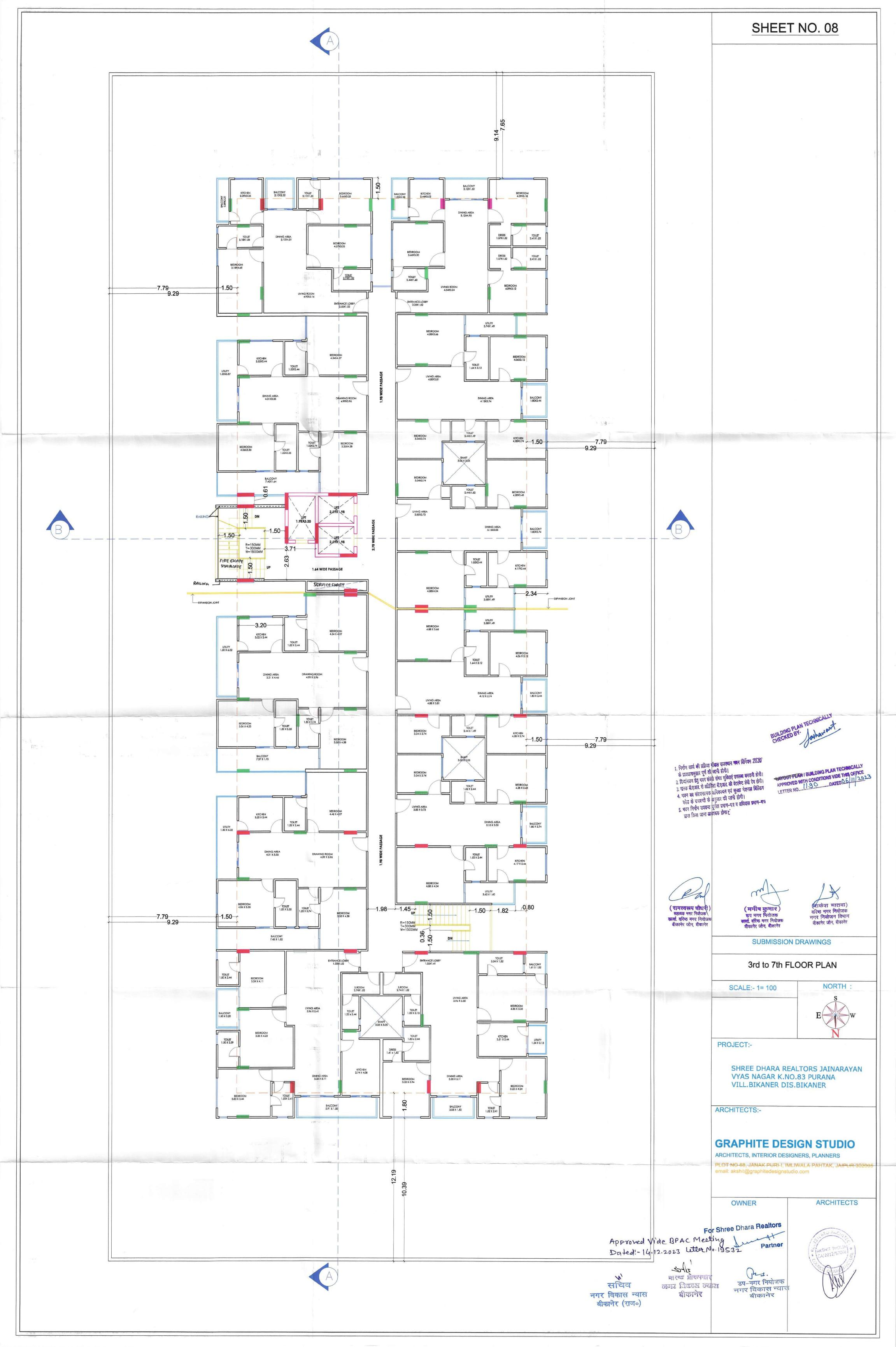


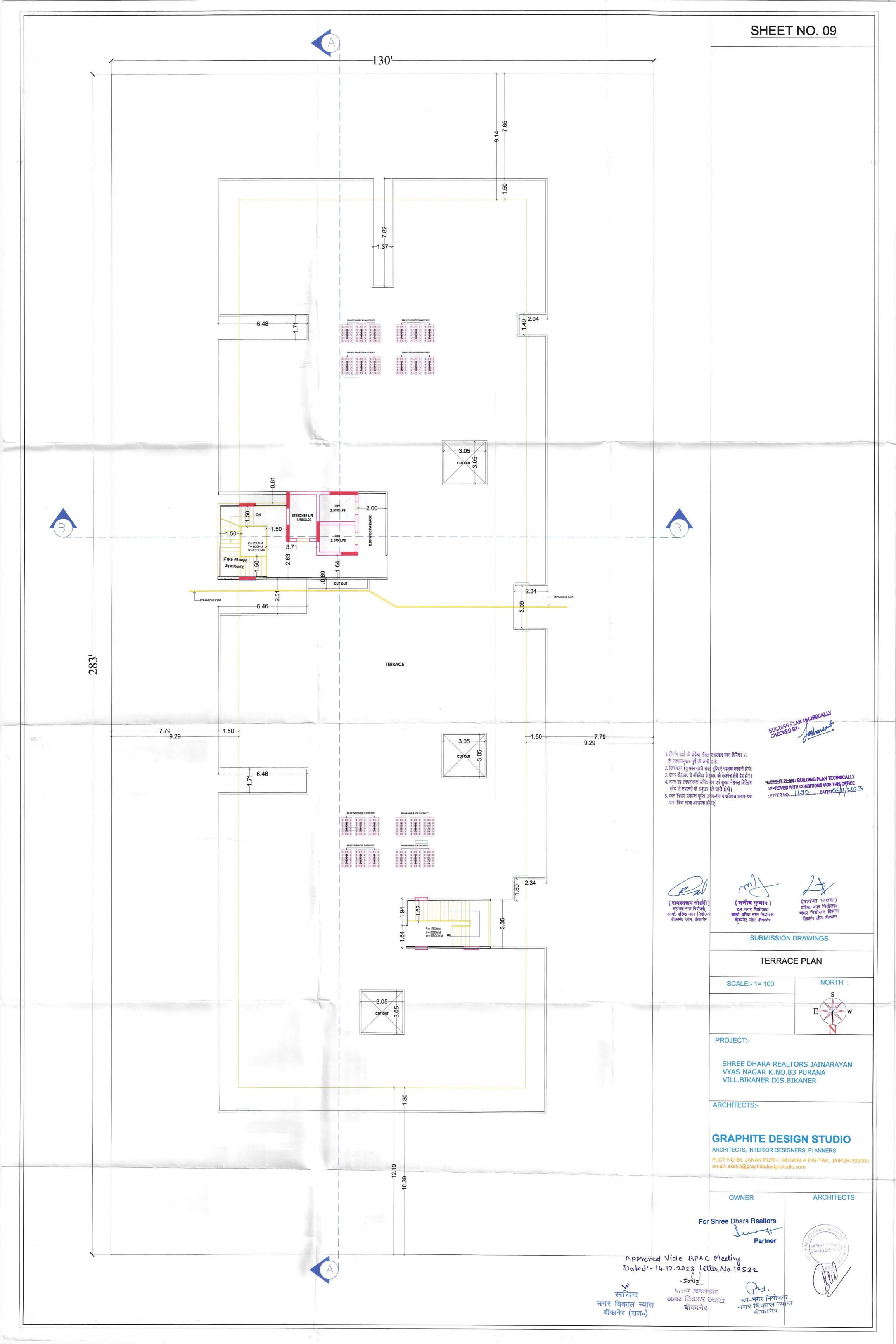




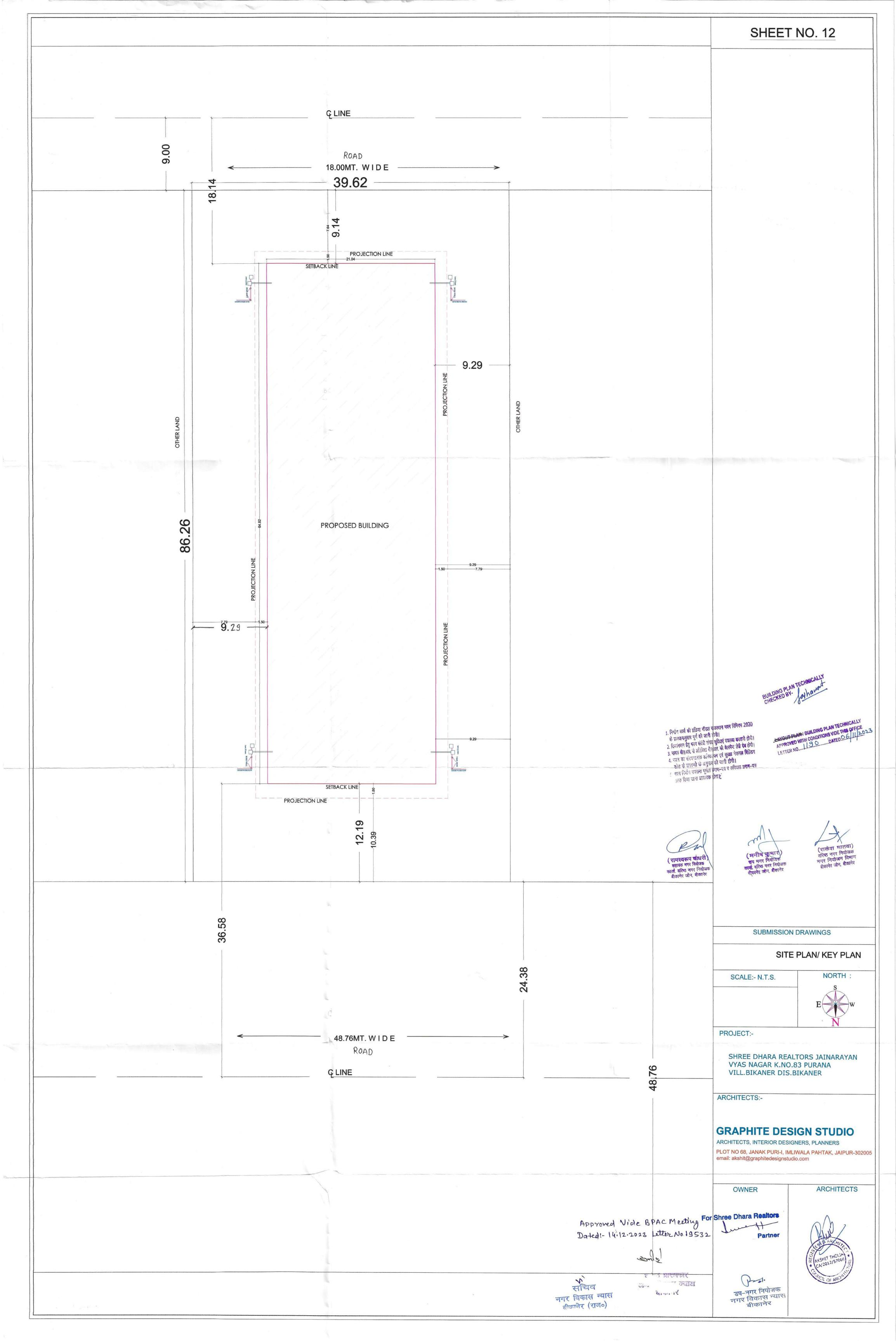












Date:-02-03-2024

AREA CALCULATION OF PROJECT "SOMNATH"

Site Address- Khasra No. 83 Purana, Jainarayan Vyas Colony Road, Tehsil & District- Bikaner, State- Rajasthan

- 1. Total Land Area: 3417.29 sq.mtr.
- 2. Total Open Area: 2,051.38 sq.mtr.
- 3. Total Gross Built-up Area: 20,975.3 sq.mtr.
- 4. Total No. of saleable Units: 66. (Residential) + 3 (Commercial)

(Seal and Sign of COA Registered Architect)